

LAKE GEORGE, NEW YORK

THIS DOCUMENT PREPARED FOR TAX PURPOSES ONLY

SPECIAL DISTRICTS				
	PROPERTY LINE		TOWN LINE	
	ORIGINAL LOT LINE		VILLAGE LINE	-
	RAILROAD	- <del></del>	BLOCK LIMIT	ł
	STREAM OR DITCH		GREAT LOT LINE	•
	ROAD OR RAILWAY BNDY		SCHOOL DISTRICT LINE	-
	COUNTY LINE			

· · · · · · · · · · · · · · · · · · ·	· · · · · · · · · · · · · · · · · · ·	<ul> <li></li></ul>			
·       ·					
·       ·	· · · · · · · · · · · · · · · · · · ·		·       ·		
·       ·			·       ·		
	· · · · · · · · · · · · · · · · · · ·	<ul> <li></li></ul>	·       ·	N 1,686,000 	· · · · · · · · · ·
·       ·				· · · · · · · · · · · · · · · · · · ·	·       ·       ·       ·       ·       ·       ·         ·       ·       ·       ·       ·       ·       ·       ·         ·       ·       ·       ·       ·       ·       ·       ·         ·       ·       ·       ·       ·       ·       ·       ·         ·       ·       ·       ·       ·       ·       ·       ·         ·       ·       ·       ·       ·       ·       ·       ·         ·       ·       ·       ·       ·       ·       ·       ·         ·       ·       ·       ·       ·       ·       ·       ·         ·       ·       ·       ·       ·       ·       ·       ·         ·       ·       ·       ·       ·       ·       ·       ·       ·         ·       ·       ·       ·       ·       ·       ·       ·       ·         ·       ·       ·       ·       ·       ·       ·       ·       ·       ·       ·       ·         ·       ·       ·       ·       ·<
·       ·	STATE OF NE		·       ·	·       ·	·       ·       ·       ·       ·       ·       ·         ·       ·       ·       ·       ·       ·       ·       ·         ·       ·       ·       ·       ·       ·       ·       ·         ·       ·       ·       ·       ·       ·       ·       ·         ·       ·       ·       ·       ·       ·       ·       ·         ·       ·       ·       ·       ·       ·       ·       ·         ·       ·       ·       ·       ·       ·       ·       ·         ·       ·       ·       ·       ·       ·       ·       ·         ·       ·       ·       ·       ·       ·       ·       ·         ·       ·       ·       ·       ·       ·       ·       ·       ·         ·       ·       ·       ·       ·       ·       ·       ·       ·         ·       ·       ·       ·       ·       ·       ·       ·       ·       ·       ·       ·         ·       ·       ·       ·       ·<
.       .	$\begin{array}{cccccccccccccccccccccccccccccccccccc$				
					·       ·       ·       ·       ·       ·       ·         ·       ·       ·       ·       ·       ·       ·       ·         ·       ·       ·       ·       ·       ·       ·       ·         ·       ·       ·       ·       ·       ·       ·       ·         ·       ·       ·       ·       ·       ·       ·       ·         ·       ·       ·       ·       ·       ·       ·       ·         ·       ·       ·       ·       ·       ·       ·       ·       ·
1					·       ·
$\begin{array}{cccccccccccccccccccccccccccccccccccc$	.       .	.       .	.       .	· · · · · · · · · · · · · · · · · · ·	·       ·
	LAKE		.       .		·       ·
			.       .	· · · · · · · · · · · · · · · · · · ·	·       ·       ·       ·       ·       ·       ·         ·       ·       ·       ·       ·       ·       ·       ·         ·       ·       ·       ·       ·       ·       ·       ·         ·       ·       ·       ·       ·       ·       ·       ·         ·       ·       ·       ·       ·       ·       ·       ·         ·       ·       ·       ·       ·       ·       ·       ·         ·       ·       ·       ·       ·       ·       ·       ·         ·       ·       ·       ·       ·       ·       ·       ·       ·
OURINSBURY	.       .			· · · · · · · · · · · · · · · · · · ·	·       ·       ·       ·       ·       ·       ·         ·       ·       ·       ·       ·       ·       ·       ·         ·       ·       ·       ·       ·       ·       ·       ·         ·       ·       ·       ·       ·       ·       ·       ·         ·       ·       ·       ·       ·       ·       ·       ·         ·       ·       ·       ·       ·       ·       ·       ·         ·       ·       ·       ·       ·       ·       ·       ·         ·       ·       ·       ·       ·       ·       ·       ·       ·
		.       .	·       ·	·       ·	·       ·       ·       ·       ·       ·       ·         ·       ·       ·       ·       ·       ·       ·       ·         ·       ·       ·       ·       ·       ·       ·       ·         ·       ·       ·       ·       ·       ·       ·       ·         ·       ·       ·       ·       ·       ·       ·       ·         ·       ·       ·       ·       ·       ·       ·       ·         ·       ·       ·       ·       ·       ·       ·       ·         ·       ·       ·       ·       ·       ·       ·       ·       ·
					·       ·       ·       ·       ·       ·       ·         ·       ·       ·       ·       ·       ·       ·       ·         ·       ·       ·       ·       ·       ·       ·       ·         ·       ·       ·       ·       ·       ·       ·       ·         ·       ·       ·       ·       ·       ·       ·       ·         ·       ·       ·       ·       ·       ·       ·       ·         ·       ·       ·       ·       ·       ·       ·       ·         ·       ·       ·       ·       ·       ·       ·       ·       ·
				I	
				N 68 <u>4,000</u> 000,000 Ц	
				Ш	

LEGEND ----- FIRE DISTRICT LINE \_\_\_\_ TAX MAP BLOCK NUMBER TAX MAP PARCEL NUMBER FILED PLAN LOT NUMBER

DEED ACREAGE 76.00-1-11 DEED DIMENSION (14)

GREAT LOT NUMBER CALCULATED ACREAGE SCALED DIMENSION

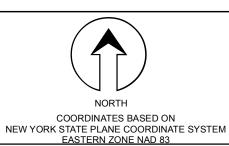
(٩)

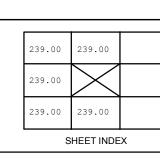
75 (C)

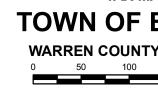
175 A

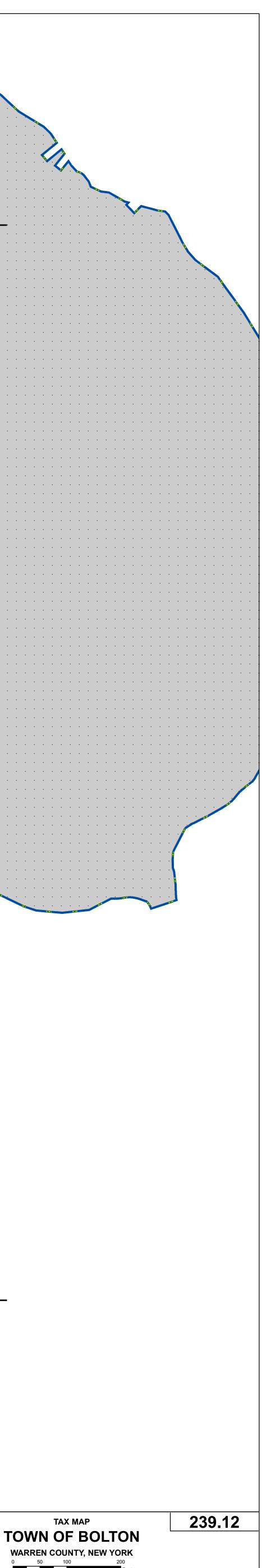
225 (S)

173.2









scale: 1 inch = 100 feet